

UAB "Sava ranga"

STATYTOJAS/ UŽSAKOVAS_	KELMĖS RAJONO ŽŪB "KERKASIAI"
STATINIO PROJEKTO PAVADINIMAS_	KITOS (ŪKIO) PASKIRTIES PASTATO, KELMĖS R. SAV., PAKRAŽANČIO SEN., KERKASIŲ K., KERKASIŲ G. 9, STATYBOS PROJEKTINIAI PASIŪLYMAI
STATINIO KATEGORIJA	YPATINGASIS
BYLOS ŽYMUO	2020.05 - 467SR - PP

DIREKTORIUS		I. BURINSKAS
	parašas	
SPV,		I. BURINSKAS
At. Nr. 36034	parašas	<u></u>
STATYTOJAS		KELMĖS RAJONO ŽŪB "KERKASIAI"
	parašas	

STATINIO PROJEKTINIŲ PASIŪLYMŲ BYLŲ ŽINIARAŠTIS

Eil. Nr.	Bylos žymuo	Laida	Bylos pavadinimas	Pastabos
1.	2020.05-467SR-PP	0	PROJEKTINIAI PASIŪLYMAI	

BYLOS DOKUMENTŲ SUDĖTIES ŽINIARAŠTIS

TEKSTINIŲ DOKUMENTŲ ŽINIARAŠTIS

Dokumento žymuo	Lapo Nr.	Lapų sk.	Laida	Dokumento pavadinimas	Pastabos
	1	1	0	Antraštinis lapas	
2020.05-467SR-PP-BSŽ	2	1	0	Projektinių pasiūlymų (bylos) sudėties žiniaraštis	
2020.05-467SR-PP-AR	3-12	10	0	Aiškinamasis raštas	
	13-14	2	0	Projektinių pasiūlymų rengimo užduotis (2020.08-477SR1)	

BRĖŽINIŲ ŽINIARAŠTIS

Dokumento žymuo	Lapo Nr.	Lapų sk.	Laida	Pavadinimas	Pastabos
2020.05-467SR-PP-BŽ	15	1	0	Brėžinių žiniaraštis	
2020.05-467SR-PP-SP-01	16	1	0	Situacijos schema M 1:2000	
2020.05-467SR-PP-SA-01	17	1	0	Sklypo planas M 1:500	
2020.05-467SR-PP-SA-02	18	1	0	Pjūvis 1-1 M 1:75	
2020.05-467SR-PP-SA-03	19	1	0	Fasadai M 1:150	
2020.05-467SR-PP-SA-04	20	1	0	Vaizdinė informacija	

PRIDEDAMŲJŲ DOKUMENTŲ ŽINIARAŠTIS

Eil. Nr.	Lapo Nr.	Lapų sk.	Dokumento pavadinimas	Pastabos
1.	1-7	7	Nuosavybės dokumentai	
2.	8-9	2	Žemės sklypo planas	
3.	10	1	Topografinis planas	
4.	11	1	Įgaliojimas	
5.	12	1	Užsakovo pritarimas projektiniams pasiūlymams	

TURINYS

1.	Projektinių pasiūlymų rengimo pagrindas	2
2.	Norminių dokumentų, kuriais remiantis parengti projektiniai pasiūlymai, sąrašas	
3.	Bendrieji duomenys	
3.1.	Informacija apie statytoją	
3.2.	Informacija apie projekto rengėją	
	Informacija apie projektinius pasiūlymus	
3.4.	Informacija apie ūkinę veiklą	
3.5.	Statybos sklypo apibūdinimas	
3.6.	Teritorijų planavimo dokumentų reglamentai	5
3.7.	Esami sklypo teritorijos naudojimo ir apsaugos reglamentai	5
3.8.	Klimatinės sąlygos	5
3.9.	Reljefas, inžinerinės geologinės sąlygos	
4.	Projektuojamų statinių sąrašas	6
5.	Projektiniai sprendiniai	6
6.	Projektuojamų statinių pagrindinės charakteristikos, paskirtis, kategorija, technologija	7
7.	Pastatų (patalpų) funkcinio ryšio ir zonavimo sprendiniai	7
8.	Pagrindinių įėjimų, praėjimų išdėstymo sprendiniai	7
9.	Inžineriniai tinklai ir įrenginiai	7
10.	Teritorijos tvarkymas	8
11.	Technologinio proceso aprašymas	8
12.	Projektinių sprendinių atitikti privalomiesiems projekto rengimo dokumentų reikalavimams	8
13.	Bendrieji statinio rodikliai	10

0	2021.10	Projektiniai pasiūlymai				
LAIDA	IŠLEIDIMO DA	АТА	LAIDOS STA	TUSAS. KEITIMO PRIEŽASTIS (JEI TAIKOMA)		
KVAL. PATV. DOK. NR.	U A B "S a v a	info@s		STATINIO PROJEKTO PAVADINIMAS Kitos (ūkio) paskirties pastato Kelmės r. sav., Pa Kerkasių k., Kerkasių g. 9, statybos projektinia		
36034	SPV	I.Burinskas		DOKUMENTO PAVADINIMAS		LAIDA
A627	SPDV Archit.	G. Čiukauskienė E. Sinkevičius		Aiškinamasis raštas		0
	STATYTOJAS/ UŽ	žsakovas	ļ	DOKUMENTO ŽYMUO	LAPAS	LAPŲ
LT	Ke	lmės rajono ŽŪB "Kerkasiai"		2020.05-467SR-PP-AR	1	10

1. Projektinių pasiūlymų rengimo pagrindas

Kitos (ūkio) paskirties pastato Kelmės r. sav., Pakražančio sen., Kerkasių k., Kerkasių g. 9, statybos projektiniai pasiūlymai parengti vadovaujantis:

- pasirašyta su Statytoju (užsakovu) sutartimi;
- Statytojo pateikta projektinių pasiūlymų rengimo užduotimi, privalomaisiais dokumentais;
- Kitų, projektinių pasiūlymų rengimui būtinų, dokumentų, projektų duomenimis;
- LR galiojančių įstatymų, kitų teisės aktų, standartų, normatyvų, statybos techninių ir normatyvinių statinio saugos ir paskirties dokumentų reikalavimais.

2. Norminių dokumentų, kuriais remiantis parengti projektiniai pasiūlymai, sąrašas

1 lentelė. Projektiniai pasiūlymai parengti vadovaujantis šiais norminiais aktais.

LIETU	VOS RESPUBLIKOS ĮSTA	ТҮМАІ
Eil. Nr.	Žymuo	Pavadinimas
1.		LR Statybos įstatymas
2.		LR Teritorijų planavimo įstatymas
3.		LR Žemės įstatymas
4.		LR Civilinio kodekso įstatymas
5.		LR Aplinkos apsaugos įstatymas
6.		LR Darbuotojų saugos ir sveikatos įstatymas
7.		LR Atliekų tvarkymo įstatymas
8.		LR Specialiųjų žemės naudojimo sąlygų įstatymas
STATY	BOS ORGANIZACINIAI T	VARKOMIEJI IR TECHNINIAI REGLAMENTAI
STR 1		
9.	STR 1.01.03:2017	Statinių klasifikavimas
10.	STR 1.01.08:2002	Statinio statybos rūšys
11.	STR 1.04.02:2011	Inžineriniai geologiniai ir geotechniniai tyrimai
12.	STR 1.04.04:2017	Statinio projektavimas, projekto ekspertizė
13.	STR 1.05.01:2017	Statybą leidžiantys dokumentai. Statybos užbaigimas. Statybos sustabdymas. Savavališkos
		statybos padarinių šalinimas. Statybos pagal neteisėtai išduotą statybą leidžiantį doku-
		mentą padarinių šalinimas
14.	STR 1.06.01:2016	Statybos darbai. Statinio statybos priežiūra
15.	STR 1.12.06:2002	Statinio naudojimo paskirtis ir gyvavimo trukmė
STR 2	1	•
16.	STR 2.01.01(1):2005	Esminis statinio reikalavimas "Mechaninis atsparumas ir pastovumas"
17.	STR 2.01.01(2):1999	Esminiai statinio reikalavimai. Gaisrinė sauga
18.	STR 2.01.01(3):1999	Esminiai statinio reikalavimai. Higiena, sveikata, aplinkos apsauga
19.	STR 2.01.01(4):2008	Esminiai statinio reikalavimai. Naudojimo sauga
20.	STR 2.01.01(5):2008	Esminis statinio reikalavimas "Apsauga nuo triukšmo"
21.	STR 2.01.01(6):2008	Esminis statinio reikalavimas "Energijos taupymas ir šilumos išsaugojimas"
22.	STR 2.01.02:2016	Pastatų energinio naudingumo projektavimas ir sertifikavimas
23.	STR 2.01.06:2009	Statinių apsauga nuo žaibo. Išorinė statinių apsauga nuo žaibo
24.	STR 2.01.07:2003	Pastatų vidaus ir išorės aplinkos apsauga nuo triukšmo
25.	STR 2.03.01:2019	Statinių prieinamumas
26.	STR 2.04.01:2018	Pastatų atitvaros. Sienos, stogai, langai ir išorinės įėjimo durys
27.	STR 2.06.04:2014	Gatvės ir vietinės reikšmės keliai. Bendrieji reikalavimai
TAISYK	LĖS IR ĮSAKYMAI	•

	LAPAS	LAPŲ	LAIDA
2020.05-467SR-PP-AR	2	10	0

28.		Gaisrinės saugos pagrindiniai reikalavimai
29.		Bendrosios gaisrinės saugos taisyklės
30.		Stacionariųjų gaisrų gesinimo sistemų projektavimo ir įrengimo taisyklės
31.		Gaisro aptikimo ir signalizavimo sistemų projektavimo ir įrengimo taisyklės
32.		Dūmų ir šilumos valdymo sistemų projektavimo ir įrengimo taisyklės
33.		Vėdinimo sistemų gaisrinės saugos taisyklės
34.		Statinių vidaus gaisrinio vandentiekio sistemų projektavimo ir įrengimo taisyklės
35.		Lauko gaisrinio vandentiekio tinklų ir statinių projektavimo ir įrengimo taisyklės
36.		Elektros įrenginių įrengimo bendrosios taisyklės
37.		Atliekų tvarkymo taisyklės
38.		Statybinių atliekų tvarkymo taisyklės
39.		Buities, sanitarinių ir higienos patalpų įrengimo reikalavimų aprašas
40.		Darboviečių įrengimo bendrieji nuostatai
41.		Darboviečių įrengimo statybvietėse nuostatai
42.		Saugos ir sveikatos taisyklės statyboje DT 5-00
43.		Sanitarinių apsaugos zonų ribų ir režimo taisyklės
44.		Atskirųjų rekreacinės paskirties želdynų plotų normų ir Priklausomųjų želdynų normų
		(plotų) nustatymo tvarkos aprašas
45.		Dėl Aplinkos oro užterštumo normų nustatymo
HIGIEN	OS NORMOS	<u>'</u>
46.	HN 33:2011	Triukšmo ribiniai dydžiai gyvenamuosiuose ir visuomeninės paskirties pastatuose bei jų
		aplinkoje
47.	HN 35:2007	Didžiausia leidžiama cheminių medžiagų (teršalų) koncentracija gyvenamosios ir visuo-
		meninės paskirties pastatų patalpų ore
KITI DO	KUMENTAI	
48.		Projektinių pasiūlymų rengimo užduotis
	•	

PASTABA: Statinio projektas turi atitikti Lietuvos Respublikos įstatymų, kitų teisės aktų, normatyvinių statybos techninių dokumentų reikalavimus, kurie galiojo priimto prašymo gauti statybą leidžiantį dokumentą pateikimo dieną.

	LAPAS	LAPŲ	LAIDA
2020.05-467SR-PP-AR	3	10	0

3. Bendrieji duomenys

3.1. Informacija apie statytoja

Statytojas: Kelmės rajono ŽŪB "Kerkasiai" **Adresas, telefonas:** Žalpių mstl., Kelmės raj.

Statybos adresas: Kelmės r. sav., Pakražančio sen., Kerkasių k., Kerkasių g. 9.

3.2. Informacija apie projekto rengėją

Projekto rengėjas: UAB "Sava ranga".

Buveinė: Savanorių pr. 192-601, Kaunas LT-44151. www.savaranga.lt, info@savaranga.lt.

Projekto vadovas: I. Burinskas, atestato Nr. 36034.

3.3. Informacija apie projektinius pasiūlymus

Projektinių pasiūlymų pavadinimas: "Kitos (ūkio) paskirties pastato Kelmės r. sav., Pakražančio sen., Kerkasių k., Kerkasių g. 9, statybos projektiniai pasiūlymai".

Statybos rūšis: Naujų statinių statyba;

Statinių paskirtis: Kitos (ūkio) paskirties pastatai (STR 1.01.03:2017 "Statinių klasifikavimas", 7.19 p.);

Statinio kategorija: Ypatingieji statiniai.

3.4. Informacija apie ūkinę veiklą

Planuojama ūkinė veikla – statinių statyba.

Planuojamai ūkinei veiklai numatoma skirti savus pinigus.

Vadovaujantis Statytojo pateikta projektavimo užduotimi sklype planuojama statyti kitos (ūkio) paskirties pastatą žemės ūkio technikai saugiai laikyti.

Statybos sklype vykdoma žemės ūkio veikla: 1.1993 ha sklypo teritorijos – ariama žemė.

3.5. Statybos sklypo apibūdinimas

Geografinė vieta. Pastato statyba projektuojama Kelmės r. sav., Kerkasių k., Kerkasių g. 9, žemės sklype, esančiame rytinėje kaimo dalyje.

Sklypo plotas. 5.2929 ha.

Žemės paskirtis. Pagrindinė tikslinė naudojimo paskirtis – žemės ūkio.

Nuosavybės teisės. Statybos sklypas nuosavybės teise priklauso žemės ūkio bendrovei "KERKASIAI".

Esami statiniai. Sklype yra esamų kitos (fermų) paskirties pastatų, ūkinių pastatų, kitų inžinerinių statinių.

Susisiekimo komunikacijos ir gretimybės. Sklypas pasiekiamas iš rojoninio kelio Lioliai – Žapliai – Viduklės geležinkelio stotis (kelio kodas 2121). Aplinkinė teritorija yra apgyvendinta, sklypas ribojasi su žemės ūkio paskirties sklypu, dirbamais laukais.

Inžineriniai tinklai. Vietovės infrastruktūrą sudaro esami elektros tinklai, melioracijos sistemos vamzdynai. Dalis statybos sklypo ribose esančių drenažo rinktuvų priklauso valstybei.

Želdiniai. Saugotinų želdinių sklype nėra.

Vandens telkiniai. Į paviršinio vandens telkinių apsaugos zonas ar juostas projektuojamos statybos vieta nepatenka, su jomis nesiriboja.

Aplinkinis užstatymas. Artimiausi gyvenamieji pastatai nuo projektuojamo pastato nutolę 215 m šiaurės vakarų ir 260 m vakarų kryptimis. Kitose artimiausiose teritorijose statinių nėra – dirbama žemė.

	LAPAS	LAPŲ	LAIDA
2020.05-467SR-PP-AR	4	10	0

3.6. Teritorijų planavimo dokumentų reglamentai

Kraštovaizdis. Pastato paskirtis ir architektūrinė išraiška atitinka teritorijos naudojimo būdą. Žemės ūkio reikmėms skirtais pastatais užstatytos teritorijos padidėjimas esminių susiformavusio agrarinio kraštovaizdžio pokyčių nesąlygoja.

Gamtinis karkasas. Į gamtinio karkaso teritorijas statybos sklypas nepatenka, su jomis nesiriboja.

3.7. Esami sklypo teritorijos naudojimo ir apsaugos reglamentai

Specialiosios naudojimo sąlygos (vadovaujantis nekilnojamojo turto registro centrinio duomenų banko išrašu, registro Nr. 33/17667):

XLIX. Vandentiekio, lietaus ir fekalinės kanalizacijos tinklų ir įrenginių apsaugos zonos 0.0388 ha; XXVII. Saugotini želdiniai (medžiai ir krūmai), augantys ne miškų ūkio paskirties žemėje 0.0546 ha; LII. Dirvožemio apsauga 1.0779 ha;

XXI. Žemės sklypai, kuriuose įrengtos valstybei priklausančios melioracijos sistemos bei įrenginiai 5.2574 ha;

XX. Požeminių vandens telkinių (vandenviečių) sanitarinės apsaugos zonos 0.062 ha;

XV. Pastatų, kuriuose laikomi ūkiniai gyvūnai, su esančiais prie jų mėšlo ir srutų kaupimo įrenginiais arba be jų, sanitarinės apsaugos zonos 5.2929 ha;

VI. Elektros tinklų apsaugos zonos 0.2962 ha;

Statybos sklypas į valstybės saugomas teritorijas ir jų apsaugos zonas nepatenka.

Artimiausios saugomos teritorijos nuo projektuojamos statybos sklypo ribos nutolę:

~ 5,15km pietų kryptimi – Šešuvies upės slėnis žemiau Molavėnų, (LTRAS0005); priskyrimo "Natura 2000" tikslas: 3260, Upių sraunumos su kurklių bendrijomis; 6210, Stepinės pievos; 6270, Rūšių turtingi smilgynai; 6430, Eutrofiniai aukštieji žolynai; 6450, Aliuvinės pievos; 6510, Šienaujamos mezofitų pievos; 9180, Griovų ir šlaitų miškai; 91E0, Aliuviniai miškai; Ūdra.

- ~ 9,60 km pietvakarių kryptimi Balčios upė BAST (LTRAS0007); priskyrimo "Natura 2000" tikslas: Ūdra.
- ~ 10,50 km rytų kryptimi Dubysos upė žemiau Lyduvėnų, (LTRAS0002); priskyrimo "Natura 2000" tikslas: Baltijos lašiša; Kartuolė; Mažoji nėgė; Ovalioji geldutė; Paprastasis kirtiklis; Paprastasis kūjagalvis; Pleištinė skėtė; Ūdra.

Nekilnojamojo kultūros paveldo objektai. Į kultūros paveldo objekų teritorijas ir jų apsaugos zonas projektuojamos statybos sklypas nepatenka, su jų teritorijomis nesiriboja, kultūros paveldo vertybių sklypo ribose neužfiksuota. Artimiausi kultūros paveldo objektai, registruoti Kultūros vertybių registre:

- ~ 9,30 km pietvakarių kryptimi nutolęs Milžavėnų kapinynas (kodas 16170);
- ~ 8,60 km pietvakarių kryptimi nutolęs Pužų piliakalnis vad. Pilale (kodas 5585);

Sanitarinė apsaugos zona. Planuojama ūkinė veikla nepriskiriama veiklos rūšims, kurioms reikalaujama nustatyti sanitarinę apsaugos zoną.

3.8. Klimatinės sąlygos

II. Kelių apsaugos zonos

Klimatinės sąlygos. Vadovaujantis RSN 156 - 94 "Statybinė klimatologija" duomenimis Kelmės rajono savivaldybėje yra tokios klimatinės sąlygos:

	• •	
_	vidutinė metinė oro temperatūra	+5,9 °C;
_	šalčiausio mėnesio vidutinė temperatūra	-5,7°C;
_	santykinis metinis oro drėgnumas	83 %;
_	vidutinis metinis kritulių kiekis	682 mm;
_	maksimalus paros kritulių kiekis (absoliutus maksimumas)	74,2 mm;
_	vidutinis metinis vėjo greitis	3,7 m/s;

	LAPAS	LAPŲ	LAIDA
2020.05-467SR-PP-AR	5	10	0

0.3454 ha;

vyraujančios stipriausių vėjų kryptys:

- sausio mėn. P, PV; liepos mėn. V, PV.
- Pagal STR 2.05.04:2003 Kelmės rajonas priskiriami I jam vėjo apkrovos rajonui su pagrindine ataskaitine vėjo greičio reikšmė
 24 m/s;
- Pagal STR STR 2.05.04:2003 "Poveikiai ir apkrovos" Kelmės rajonas priskiriami I jam sniego apkrovos rajonui su sniego antžeminės apkrovos charakteringa reikšmė
 1,2 kN/m².

3.9. Reljefas, inžinerinės geologinės sąlygos

Geomorfologiniu požiūriu tyrinėtas sklypas yra glacialinių darinių ruože.

Sklypo paviršiuje susidaręs 0,40 – 0,70 m storio dirvožemio sluoksnis (IGS – 1).

Gręžiniuose Nr. 1 - 2 po dirvožemiu sutiktas 0,6 - 0,7 m storio neplaningai supilto grunto: priemolis su smėliu su organinės medžiagos priemaiša (IGS – 2).

Po supiltu gruntu, kituose gręžiniuose po augaliniu sluoksniu 1,40 -2,10 m gylio sutiktos limnoglacialinės nuogulos (IgIII). Jas sudaro nuo minkštai plastingos iki kietai plastingos konsistencijos dulkingi moliai (siCI) (sluoksniuoti priemoliai) (IGS 3-4).

Po limnoglacialinėmis nuogulomis slūgso moreniniai dariniai išreikšti kietai plastingu moreniniu smėlingu dulkingu moliu (sasiCI) (IGS – 5).

Hidrogeologinės sąlygos. Tyrinėjimų metu požeminis vanduo sutiktas podirvio ir tarpsluoksninio tipo. Podirvio tipo požeminis vanduo gręžiniuose Nr. 1-4 Vanduo laikėsi 0,90 – 2,50 m gylyje nuo žemės paviršiaus.

Tarpsluoksninio tipo požeminis vanduo gręžinyje Nr. 1 sutiktas 5,10 m gylyje nuo žemės paviršiaus. Spūdis nenustatytas.

Lietingais metų laikotarpiais ir pavasarinių polaidžių metu prie žemės paviršiaus gali susidaryti podirvio tipo požeminis vanduo virš supiltų ar molinių gruntų, kuris laikysis 0,20 – 0,40 m gylyje nuo žemės paviršiaus. Sausuoju metų laikotarpiu šio tipo požeminis vanduo išdžius arba nusidrenuos į gilesnius sluoksnius.

Geologiniai procesai ir reiškiniai. Sklype gali pasireikšti kriogeniniai procesai, vyksta žmogaus ūkinė veikla. Kitų aktyvių geologinių procesų ir reiškinių nepastebėta.

4. Projektuojamų statinių sąrašas

Statinių eilės numeris atitinka statinių eksplikaciją sklypo plane.

01 – Kitos (ūkio) paskirties pastatas (ypatingasis statinys)

5. Projektiniai sprendiniai

Sklype projektuojamas kitos (ūkio) paskirties pastatas, skirtas žemės ūkio technikai laikyti. Statiniui vieta sklype parinkta vadovaujantis technologiniais poreikiais, atsižvelgiant į esamų statinių ir susisiekimo komunikacijų išdėstymą – statyba numatyta statiniais neužstatytame plote, centrinėje sklypo dalyje. Patekimas į sklypą – esama įvaža iš rojoninio kelio Lioliai – Žapliai – Viduklės geležinkelio stotis (kelio kodas 2121). Privažiavimui prie projektuojamo pastato, transporto priemonėms manevruoti sklype projektuojami betono dangos pravažiavimai, apsisukimo zonos. Sklype projektuojami pravažiavimai atitinka teisės aktų nustatytus reikalavimus gaisrinių automobilių pravažiavimams.

Nuolatiniy darbo viety pastate nebus.

Vadovaujantis STR 2.06.04:2014 "Gatvės ir vietinės reikšmės keliai. Bendrieji reikalavimai" minimalus privalomas automobilių stovėjimo vietų skaičiaus ir kiti reikalavimai žemės ūkio sklypams statant juose ūkio reikmėms skirtus statinius nėra nustatyti, automobilių stovėjimo vietų poreikis apskaičiuojamas individualiai. Nuolatinės autotransporto priemonių stovėjimo vietos sklype neprojektuojamos.

Projektinių pasiūlymų sprendiniai parengti ant galiojančios ir suderintos sklypo topografinės nuotraukos, atsižvelgiant į esamų inžinerinių komunikacijų išdėstymą, nepažeidžiant sanitarinių, aplinkos apsaugos, priešgaisrinių reikalavimų. Statiniui vieta sklype parinkta nepažeidžiant trečiųjų asmenų teisėtų interesų, įvertinant privažiavimo ir patekimo į pastatą galimybes ir technologinius reikalavimus, ūkinės veiklos sąlygas likusioje sklypo

	LAPAS	LAPŲ	LAIDA
2020.05-467SR-PP-AR	6	10	0

dalyje.

Siūlomi projektiniai sprendiniai užtikrina esminius statinio reikalavimus: mechaninio atsparumo ir pastovumo, gaisrinės saugos, higienos, sveikatos ir aplinkos apsaugos, naudojimo saugos, apsaugos nuo triukšmo, energijos taupymo ir šilumos išsaugojimo, tvaraus gamtos išteklių naudojimo.

6. Projektuojamų statinių pagrindinės charakteristikos, paskirtis, kategorija, technologija

Kitos (ūkio) paskirties pastatas (sklypo plane Nr. 01)

Projektuojamas kitos (ūkio) paskirties pastatas – angaras. Pastatas projektuojamas stačiakampio plano, vieno aukšto, ilgis tarp ašių 60,00 m, plotis 18,00 m. Vadovaujantis STR. 1.01.03:2017 "Statinių klasifikavimas" projektuojamas pastatas priskiriamas ypatingųjų statinių kategorijai (laikančiosios konstrukcijos tarp atramų (angos) ilgesnės kaip 12 m). Statinio užstatymo plotas 1097,80 m², aukštis 9,42 m, tūris 8100,00 m³.

Pastatas skirtas žemės ūkio technikos laikinam saugojimui ir jų apsaugai nuo kritulių.

Pamatai. Pamatai suprojektuoti pagal UAB "RAPASTA" požeminių darbų įmonės pateiktą inžinerinių geologinių tyrimų statybai, ataskaitą. Statiniui projektuojami gręžtiniai poliniai pamatai. Ant polinių pamatų numatyta įrengti gelžbetonines galvenas. Statinio perimetru betonuojamos monolitinės pamatų sijos. Po pamatų sijomis ir galvenomis numatytas smėlio pasluoksnis, apsaugantis nuo šalčio poveikio.

Grindys. Projektuojamos monolitinės armuotos grindys.

Karkasas. Įrengiamas arkinių plieninių konstrukcijų karkasas.

Sienos. Pastatui projektuojamos monolitinės sienelės iki +1,700 altitudės.

Apdaila. Projektuojama išorės apdaila – profiliuotos skardos lakštai.

Durys, vartai, langai. Projektuojami dveji pakeliami lauko vartai, bei vienerios išėjimo durys.

Švieslangiai. Statinio trumpuosiuose fasaduose projektuojami skaidraus kanalinio polikarbonato švieslangiai.

7. Pastatų (patalpų) funkcinio ryšio ir zonavimo sprendiniai

Projektuojamame pastate numatyta viena patalpa, į kurią pėstieji, transporto priemonės, žemės ūkio technika galės patekti tiesiogiai iš išorės sklype projektuojamais kietos dangos privažiavimais.

8. Pagrindinių įėjimų, praėjimų išdėstymo sprendiniai

Technikai patekti į pastatą šiauriniame ir pietiniame fasade projektuojami įvažiavimo vartai. Pėstiesiems numatytos išorinės durys orientuotos šiaurės pusėn - į pastato vidų patenkama per šiaurinę pastato dalį.

9. Inžineriniai tinklai ir įrenginiai

Vandens tiekimas (lauko tinklai)

Vandens tiekimo tinklai neprojektuojami. Pastatą naudojant pagal numatytą paskirtį geriamasis vanduo nebus naudojamas.

Nuotekų šalinimas (lauko tinklai)

Nuotekų šalinimo tinklai neprojektuojami. Pastato naudojimo metu jame bus vykdoma veikla, kurios metu nei buitinės, nei gamybinės nuotekos nesusidaro.

Paviršinių nuotekų šalinimas (lauko tinklai)

Lietaus nuotekų surinkimo tinklų sklype nėra, jų įrengti neplanuojama. Nuo projektuojamo pastato stogų, kietų dangų surinktas neužterštas kritulių vanduo bus nukreiptas į sklype esančius želdinių plotus infiltravimui į gruntą.

	LAPAS	LAPŲ	LAIDA
2020.05-467SR-PP-AR	7	10	0

Elektros energijos tiekimas (lauko tinklai)

Neprojektuojami.

Žaibosauga ir jžeminimas

Vadovaujantis STR 2.01.06:2009 "Statinių apsauga nuo žaibo. Išorinė statinių apsauga nuo žaibo" išorinė statinių apsauga nuo žaibo neprivaloma ir šiame projekte neprojektuojama.

10. Teritorijos tvarkymas

Privažiavimui prie būsimo pastato ir transporto manevravimui sklype projektuojami betono dangos pravažiavimai.

Užtikrinant saugų aptarnaujančio transporto judėjimą bei apsaugant pastatą nuo paviršinių nuotekų patekimo vidun ties projektuojamais vartais numatyti armuoto betono pandusai, ties jėjimais – jėjimo aikštelės.

Tarp pastato fasadų ir apželdintų plotų bus įrengta 0,50 – 0,70 m pločio armuoto betono nuogrinda.

11. Technologinio proceso aprašymas

Projektuojamame pastate planuojama saugiai laikyti technologinę įrangą, žemės ūkio techniką.

12. Projektinių sprendinių atitikti privalomiesiems projekto rengimo dokumentų reikalavimams

Teritorijų planavimo dokumentų reikalavimai

Kitos (ūkio) paskirties pastatas žemės ūkio technikos apsaugai nuo atmosferos poveikio projektuojamas neurbanizuojamoms teritorijoms priskirtame sklype, patenkančiame į žemės ūkio teritorijų zoną.

Kraštovaizdis. Pastato paskirtis ir architektūrinė išraiška atitinka teritorijos naudojimo būdą. Žemės ūkio reikmėms skirtais pastatais užstatytos teritorijos padidėjimas esminių susiformavusio agrarinio kraštovaizdžio pokyčių nesąlygoja. Esminiai reljefo formų pokyčiai neprojektuojami.

Artimiausia saugoma teritorija yra Šešuvies upės slėnis žemiau Molavėnų (nutolęs nuo PŪV ~ 5,15 km pietų kryptimi). Sklypas neturi istorinės – kultūrinės rekreacinės vertės, šalia nėra valstybinių rezervatų. Planuojamos ūkinės veiklos sklypas nepatenka į Europos ekologinio tinklo Natura 2000 saugomas teritorijas.

Gamtinis karkasas. Statybos sklypo reljefo formos bus keičiamos nežymiai, todėl kraštovaizdžiui ir gamtiniam karkasui neigiamas poveikis nenumatomas.

Esminiai statinių, statinių architektūros reikalavimai

Projektiniai sprendiniai parengti užtikrinant esminius statinio reikalavimus: mechaninio atsparumo ir pastovumo, gaisrinės saugos, higienos, sveikatos ir aplinkos apsaugos, naudojimo saugos. Projektiniais sprendiniais užtikrinami privalomi saugos reikalavimai.

Aplinkos apsaugos, visuomenės sveikatos saugos reikalavimai

Projektiniai sprendiniai aplinkos komponentams poveikio nesukels, reikšmingo poveiko gyventojams ir visuomenės sveikatai, įskaitant galimą neigiamą poveikį gyvenamajai, rekreacinei, visuomeninei aplinkai neturės.

Dirvožemis. Statybos darbų metu sklype nukastas augalinio dirvožemio sluoksnis bus saugomas statybos sklypo teritorijoje, o baigus statybos darbus - paskleistas tvarkant statinių aplinką ir įrengiant želdinius. Sandėliuojamą dirvožemį būtina apsaugoti nuo užteršimo, išplovimo, išpustymo (vėjo). Statybos darbų metu galimas laikinas neigiamas poveikis dirvožemiui dėl dirvos sutankinimo.

Infiltracijai į gruntą numatyta nukreipti tik neužterštas paviršines nuotekas, kitokios nuotekos projektuojamame statinyje nesusidarys.

Dirvožemio ar vandens apsaugai nuo galimos taršos eksploataciniais skysčiais iš dirbančios statybinės ar kitos technikos, turi būti numatytos priemonės avarinių atvejų likvidavimui (tepalus absorbuojančios priemonės, konteineriai užterštų atliekų surinkimui). Įvykus avarinei situacijai privaloma užtikrinti, kad kenksmingos

	LAPAS	LAPŲ	LAIDA
2020.05-467SR-PP-AR	8	10	0

medžiagos nepateks į aplinką: užterštas sorbentas turi būti surenkamas ir išvežamas į tokių atliekų sandėliavimu užsiimančias įmones. Sandėliuojant užterštas atliekas, aikštelė turi būti įrengta taip, kad užterštos lietaus nuotekos nepatektų į dirvožemį ar vandens telkinius. Nuo vandens telkinių turi būti išlaikomas mažiausiai 20 m atstumas.

Projektiniai sprendiniai užtikrina, kad statybos metu ir eksploatuojant statinį nebus dirvožemio taršos ir erozijos arba poveikio žemės gelmėms.

Biologinė įvairovė. Projektuojamos statybos sklype nefiksuojama saugoma biologinė įvairovė, jis nepatenka į natūralių saugomų buveinių teritorijas, nesiriboja su jomis. Reikšmingas poveikis biologinei įvairovei, natūralioms, saugomoms buveinėms, saugomoms rūšims, gyvūnų maitinimosi, migracijos, veisimosi bei žiemojimo sąlygoms nenumatomas.

Saugomos teritorijos. Statybos sklypas į valstybės saugomas teritorijas, Europos ekologinio tinklo "Natura 2000" teritorijas bei jų apsaugos zonas nepatenka, su jomis nesiriboja. Saugomoms teritorijoms projektiniai sprendiniai poveikio neturės.

Vanduo. Statybos sklypas nepatenka į paviršinių vandens telkinių pakrančių apsaugos juostas, paviršinio vandens telkinių apsaugos zonas, potvynių zonas, požeminio vandens vandenviečių ar jų apsaugos zonas, karstinį regioną, su jais nesiriboja. Nuotekos statinį naudojant nesusidarys. Nenumatomas poveikis vandens ištekliams, paviršinio ir požeminio vandens kokybei, pakrančių zonoms, hidrologiniam režimui, žvejybai, navigacijai, rekreacijai.

Statybvietė bus įrengta ir darbai organizuojami saugant paviršinį vandenį nuo galimos taršos, žemės ir betonavimo darbai atliekami taikant privalomas gruntinio vandens apsaugos nuo galimos taršos priemones.

Oras ir klimatas. Projektiniai sprendiniai neturės poveikio teršalų ar kvapų kiekiui ir koncentracijai aplinkos ore. Projektuojant pastatą netoli esamo kelio, numatomų transporto srautų išskiriamų teršalų kiekiai reikšmingo poveikio aplinkos oro kokybei neturės.

Gyventojų sveikatai. Projektiniais sprendiniais statybos sklype numatoma veikla neturės įtakos fizikinei, cheminei (atsižvelgiant į foninį užterštumą), biologinei aplinkos taršai ar taršai kvapais. Jonizuojančios ir nejonizuojančios spinduliuotės, infragarso ir žemo dažnio garsų, žmogaus kūną veikiančių vibracijos, mikroklimato pokyčiai, nustatytas ribines vertes viršijančių cheminių medžiagų (teršalų) kiekiai bei triukšmo lygiai nenumatomi.

Trečiųjų asmenų interesų apsaugos reikalavimai

Statybos bei projektuojamo statinio eksploatavimo metu trečiųjų asmenų veikla nesuvaržoma, neapribojamos susisiekimo, inžinerinių tinklų eksploatavimo galimybės. Poveikis materialinėms vertybėms nenumatomas. Statiniai projektuojami išlaikant reglamentuotus norminius atstumus nuo sklypo ribų, artimiausių statinių, inžinerinių tinklų arba besiribojančių sklypų ar statinių savininkams (naudotojams) neprieštaraujant dėl neišlaikytų atstumų. Statybos darbai esamų inžinerinių tinklų zonose numatomi tik tinklų savininkams ar naudotojams sutinkant, nepažeidžiant apsaugos zonoje galiojančių apribojimų.

	LAPAS	LAPŲ	LAIDA
2020.05-467SR-PP-AR	9	10	0

13. Bendrieji statinio rodikliai

Pavadinimas	Mato vnt.	Kiekis	Pastabos
I. SKLYPAS			
1. Sklypo plotas	m ²	52929,00	
2. Esamas sklypo užstatymo plotas	m ²	5212,00	
3. Esamas statinių bendras plotas	m ²	4529,40	
4. Esamas sklypo užstatymo tankumas	%	10	
5. Esamas sklypo užstatymo intensyvumas	%	8,5	
6. Projektuojamas sklypo užstatymo plotas*	m ²	6309,80	
7. Projektuojamas statinių bendras plotas*	m ²	5506,40	
8. Projektuojamas sklypo užstatymo tankumas	%	12	
9. Projektuojamas sklypo užstatymo intensyvumas	%	10	
10. Automobilių stovėjimo vietos sklype	vnt.	-	
II. PASTATAI		ļ	
Negyvenamieji pastatai			
Kitos (ūkio) paskirties pastatas (01)			
1. Pastato bendrasis plotas*	m ²	977,00	
2. Pastato naudingasis plotas*	m ²	977,00	
3. Pastato tūris*	m³	8100,00	
4. Aukštų skaičius	vnt.	1	
5. Pastato aukštis*	m	9,42	Nuo vidutinio esamo žemės paviršiaus aukščio
6. Energinio naudingumo klasė		-	Reikalavimai nekeliami
7. Akustinio komforto sąlygų klasė		-	Reikalavimai nekeliami
8. Statinio atsparumo ugniai laipsnis		III	
9. Pastato užstatymo plotas	m ²	1097,80	
III. SUSISIEKIMO KOMUNIKACIJOS	<u> </u>	-	
IV. INŽINERINIAI TINKLAI			

^{*} Žvaigždute pažymėti rodikliai apskaičiuojami vadovaujantis Nekilnojamojo turto kadastrinių matavimų ir kadastro duomenų surinkimo taisyklėmis. Baigus statybą ir atlikus kadastrinius matavimus šie rodikliai gali turėti neesminių nukrypimų

	LAPAS	LAPŲ	LAIDA
2020.05-467SR-PP-AR	10	10	0

Pritariu			

STATYTOJAS (UŽSAKOVAS): ŽŪB KERKASIAI

2021 m. liepos 1 d.

KITOS (ŪKIO) PASKIRTIES PASTATO KELMĖS R. SAV., PAKRAŽANČIO SEN., KERKASIŲ K., KERKASIŲ G. 9, STATYBOS PROJEKTINIŲ PASIŪLYMŲ RENGIMO UŽDUOTIS

(STR 1.04.04:2017 "Statinio projektavimas, projekto ekspertizė")

Informa	acija apie planuojamus statyti statinius:	mio projektavimas, projekto eksperalze y
1.	Statinio projekto pavadinimas	Kitos (ūkio) paskirties pastato Kelmės r. sav., Pakražančio sen., Kerkasių k., Kerkasių g. 9, statybos projektiniai pasiūlymai
2.	Statybos rūšis	Naujo statinio statyba
3.	Statinio kategorija	Ypatingieji statiniai
4.	Statinio klasifikacija pagal jo naudojimo paskirtį	Pastatai
5.	Statinio naudojimo paskirties grupė	Negyvenamasis pastatas, inžineriniai tinklai
6.	Statinio naudojimo paskirties pogrupis	Kitos (ūkio) paskirties pastatas (7.19.)
Žemės	sklypo techniniai ir paskirties rodikliai:	
7.	Žemės sklypo adresas	Kelmės r. sav., Pakražančio sen., Kerkasių k., Kerkasių g. 9
8.	Žemės sklypo kadastrinis Nr.	5488/0003:61 Žalpių k.v.
9.	Žemės sklypo pagrindinė naudojimo paskirtis	Žemės ūkio
10.	Žemės sklypo nuosavybės teisė	Žemės ūkio bendrovė "KERKASIAI"
11.	Žemės sklypo plotas	5,2929 ha
12.	Planuojamas sklypo užstatymo intensyvumas apie*, %	10
13.	Planuojamas sklypo užstatymo tankis apie*, %	12
14.	Planuojamas bendras pastatų (antžeminės dalies) plotas apie*, m²	5506,40
15.	Planuojamas sklypo užstatymo plotas apie*, m²	6309,80

Bendrieji reikalavimai projektinių pasiūlymų rengimui

Projektinius pasiūlymus parengti ant galiojančios ir suderintos sklypo topografinės nuotraukos, atsižvelgiant į esamą užstatymą bei esamų privažiavimų padėtį, inžinerinių komunikacijų sprendimus sklype.

Projektinius pasiūlymus parengti vadovaujantis patvirtinta projektinių pasiūlymų rengimo užduotimi.

Projektiniai sprendiniai turi atitikti Lietuvos Respublikoje galiojančių įstatymų, kitų teisės aktų, privalomųjų projekto rengimo dokumentų, standartų, normatyvų, statybos techninių ir normatyvinių statinio saugos ir paskirties dokumentų reikalavimus.

Sklypo plano sprendiniai

Žemės sklypas yra Kelmės rajono savivaldybėje, Kerkasių kaime. Numatyti sklypo aukščius pagal esamą situaciją. Suprojektuoti kietos dangos privažiavimus prie projektuojamo pastato. Aplink projektuojamą pastatą suprojektuoti nuogrindą.

Projekti	Projektuojamų statinių pagrindiniai techniniai ir paskirties rodikliai, statinių aprašymas:				
1.	Pastato pavadinimas	Kitos (ūkio) paskirties pastatas (sklypo plane Nr. 01)			
1.1.	Pastato užstatymo plotas apie*, m²	1097,80			
1.2.	Pastato bendrasis plotas apie*, m ²	977,00			
1.3.	Pastato tūris apie*, m³	8100,00			
1.4.	Aukštų skaičius, vnt.	1			

1.5.	Pastato aukštis apie*, m	9,42						
1.6.	Pastato trumpas aprašymas							
	Suprojektuoti kitos (ūkio) paskirties pastatą. Pastatą projektuoti ypatingųjų statinių kategorijos vadovaujantis STR 1.01.03:2017 "Statinių klasifil							
	reikalavimais.							
	Projektuoti pastatą skirtą že	nės ūkio technikos apsaugai nuo atmosferos poveikio, kritulių. Suprojektuoti						
	stačiakampio plano, vieno aukšto pastatą. Pamatai. Suprojektuoti gręžtinius polinius pamatus. Ant polinių pamatų numatyti įrengti gelžbetoni							
		umatyti monolitinės pamatų sijas.						
	Grindys. Projektuoti monoliti	•						
	Karkasas. Numatyti arkines p	<u>-</u>						
		temos: aiškinamajame rašte pateikti principinius sprendinius.						
Projekti	nių pasiūlymų paskirtis:							
1.		rojektuoti statinio architektūros ir kitų pagrindinių sprendinių idėją.						
2.	Informuoti visuomenę apie statinio projektavimą vadovaujantis STR 1.04.04:2017 "Statinio projektavimas,							
	projekto ekspertizė" VIII skyri							
Statytoj	o pateikiami dokumentai ir kiti o	uomenys:						
1.	Žemės sklypo ribų planas							
2.	Sklypo topografinė nuotrauka							
3.		entrinio duomenų banko išrašas (žemės sklypo)						
Projekti	nių pasiūlymų sudėtis:							
1.	1. Aiškinamasis raštas							
2.	2. Grafinė dalis:							
3.	2.1. Situacijos planas							
4.	2.2. Sklypo planas							
5.	2.3. Statinio charakteringi pjūviai							
6.	2.4. Statinio fasadai							
7.	3. Projektinių pasiūlymų vaizdinė informacija							
Kiti duo	menys:							
1.	Projektinių pasiūlymų	Per 10 d. d. po projektinių pasiūlymų rengimo užduoties patvirtinimo						
1.	parengimo terminai	rei 10 a. a. po projektinių pasialynių renginio azadoties patvirtininio						
2.	Projektinių pasiūlymų	Paruošiami ir perduodami Statytojui (užsakovui) 1 (viena) projektinių						
۷.	komplektavimas	komplektavimas pasiūlymų popierinę bylą ir kompiuterinę versiją "PDF" formatu						

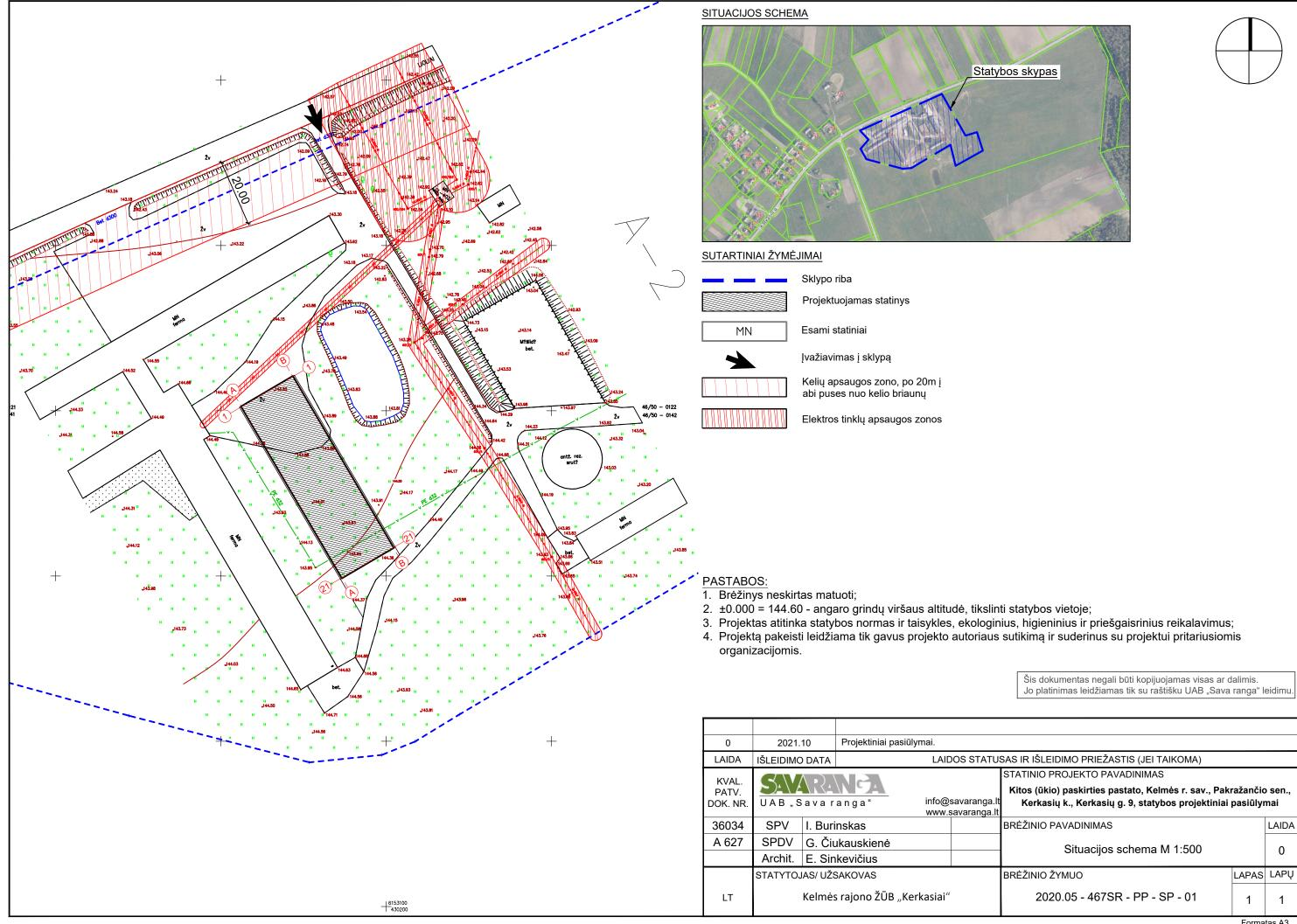
Pritariu:

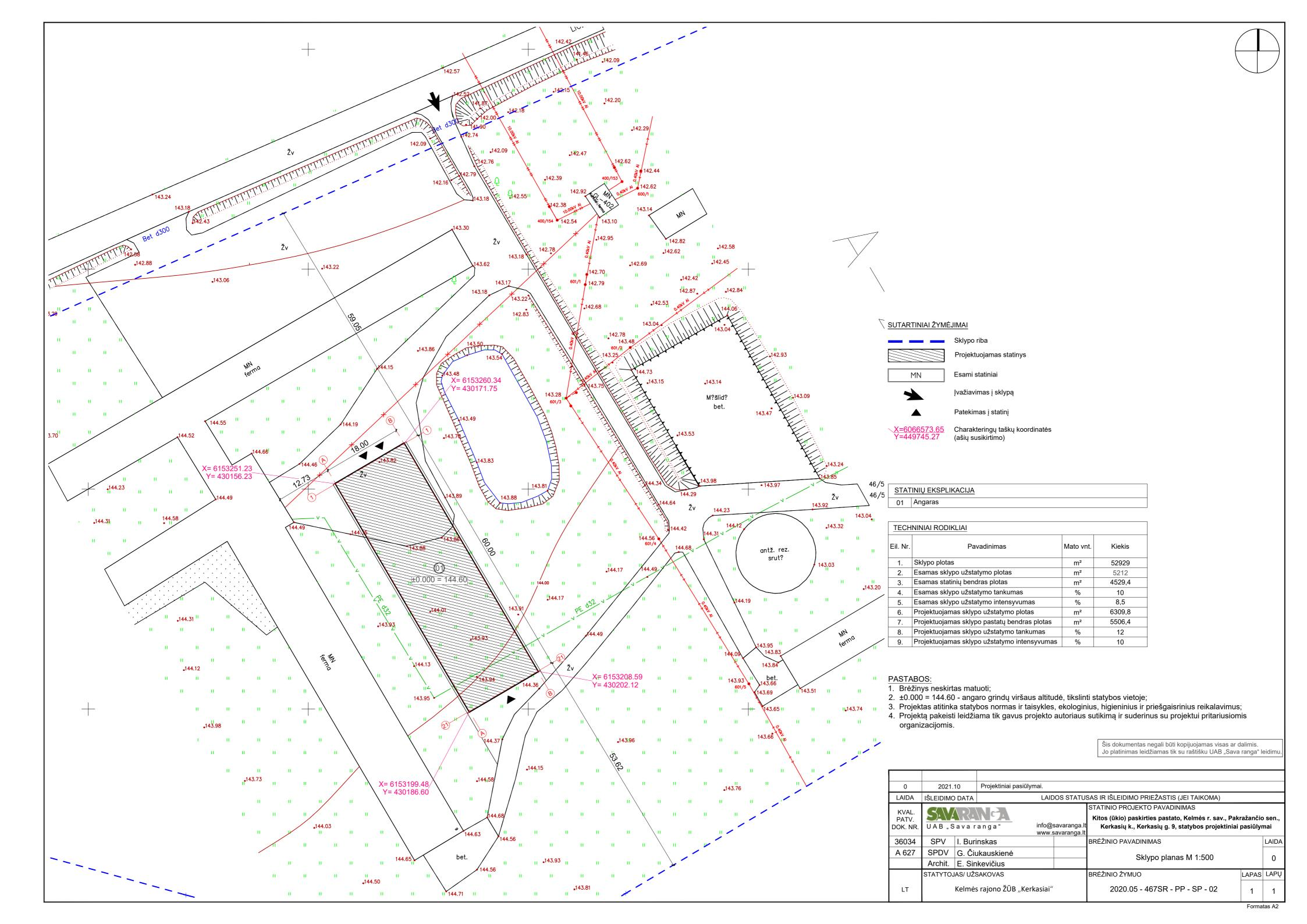
Statytojas (užsakovas): ŽŪB KERKASIAI.

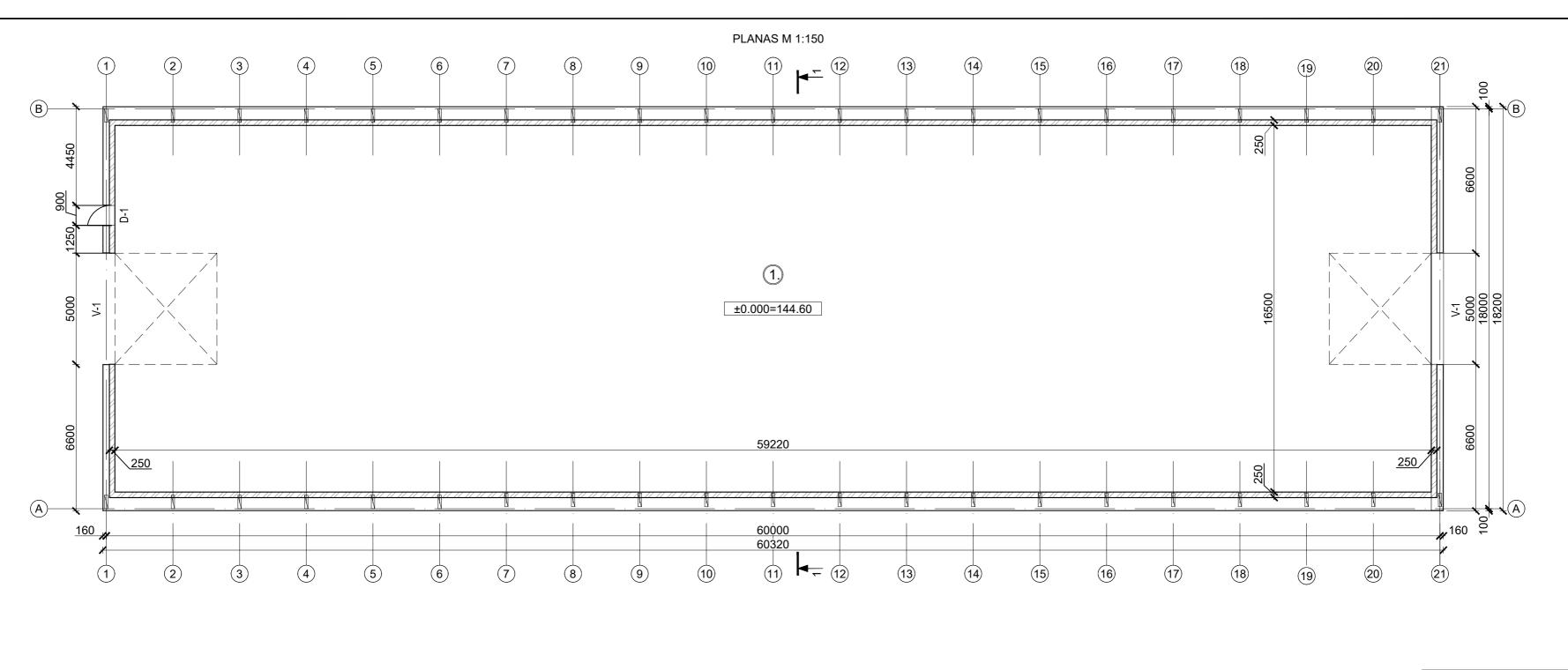
BRĖŽINIŲ ŽINIARAŠTIS							
Brėžinio Nr.	Lapo Nr.	Laida	Brėžinio pavadinimas	Pastabos			
2020.05-467SR-PP-SP-01	1	0	Situacijos planas M 1:1000				
2020.05-467SR-PP-SP-02	1	0	Sklypo planas M 1:500				
2020.05-467SR-PP-SA-01	1	0	Aukšto planas M 1:150				
2020.05-467SR-PP-SA-02	1	0	Pjūvis 1-1 M 1:75				
2020.05-467SR-PP-SA-03	1	0	Fasadai M 1:150				

Šis dokumentas negali būti kopijuojamas visas ar dalimis. Jo platinimas leidžiamas tik su raštišku UAB "Sava ranga" leidimu.

0	2021.1	10	Projektiniai pasiūlymai.	rojektiniai pasiūlymai.						
LAIDA	IŠLEIDIMO	DATA	L	AIDOS STATU	SAS IR IŠLEIDIMO PRIEŽASTIS (JEI TAIKOMA)					
KVAL.					STATINIO PROJEKTO PAVADINIMAS					
PATV. DOK. NR.	UAB "Savaranga" info@savaranga www.savaranga				i tornaorų m, riornaorų g. c, ctatyboc projentiniai paetarymai					
36034	SPV	I. Buri	nskas		BRĖŽINIO PAVADINIMAS		LAIDA			
A 627	SPDV	G. Čiu	ıkauskienė		Sklypo planas M 1:500		0			
	Archit. E. Sinkevičius				Citypo pianas W 1.000					
	STATYTOJAS/ UŽSAKOVAS				BRĖŽINIO ŽYMUO L	APAS	LAPŲ			
LT	Kelmės rajono ŽŪB "Kerkasiai"				2020.05 - 467SR - PP - BŽ	1	1			







Šis dokumentas negali būti kopijuojamas visas ar dalimis. Jo platinimas leidžiamas tik su raštišku UAB "Sava ranga" leidimu.

SUTARTINIAI ŽYMĖJIMAI:

Projektuojamos silikatinio mūro pertvaros (h=1.70 m) Projektuojamos plieninės konstrukcijos (arkiniai rėmai) Projektuojama išorės apdaila - profiliuota skarda T35

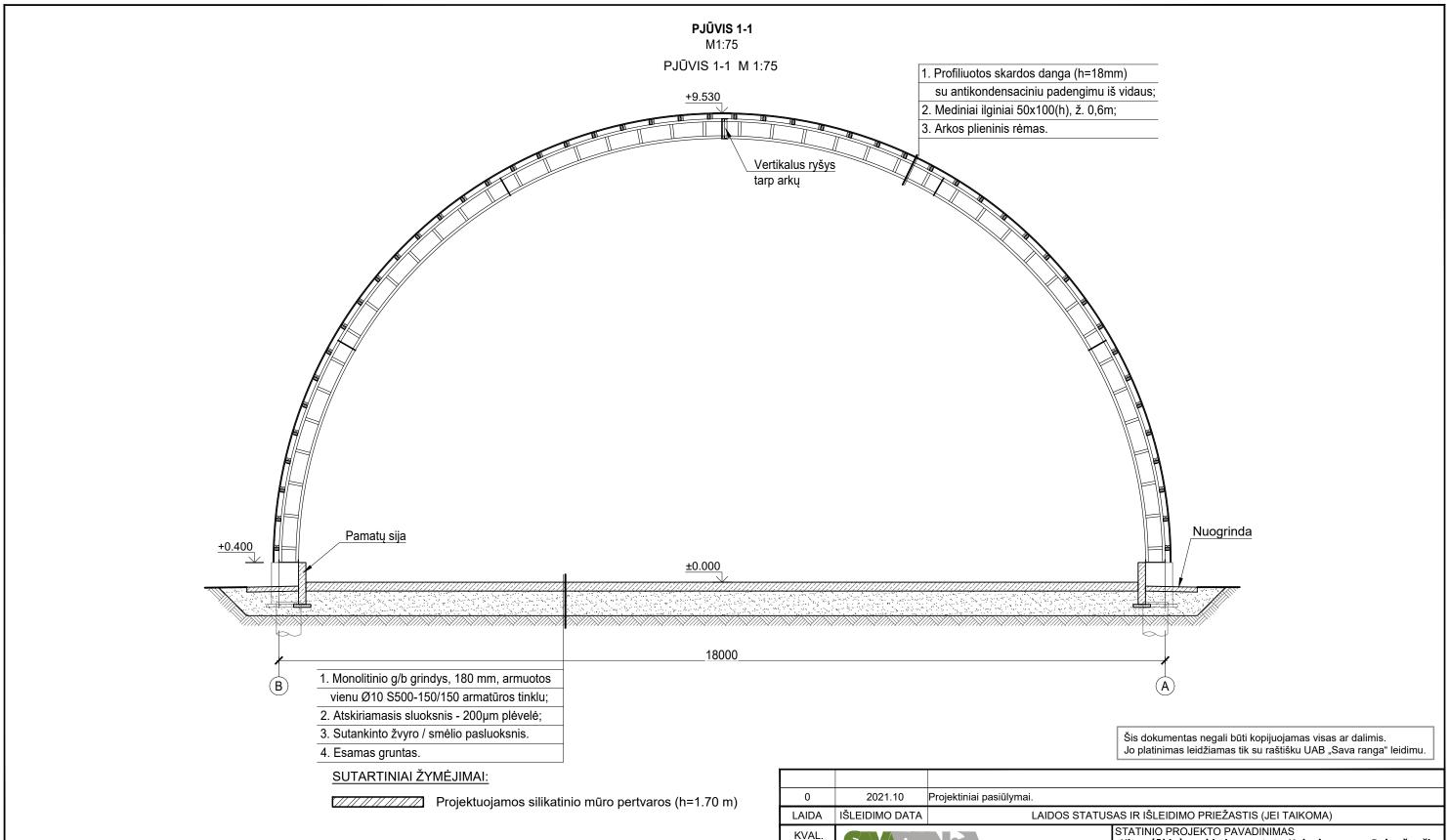
PATALPŲ EKSPLIKACIJA:

1. Pagalbinė patalpa 977.13 m²

PASTABOS:

- Altitudė ±0.000 = 144.60 pastato grindų paviršiaus altitudė, tikslinti statybos vietoje.
- 2. Pastato išmatavimai žymimi milimetrais (mm), altitudės žymimos metrais (m). 3. Brėžinys neskirtas matuoti.

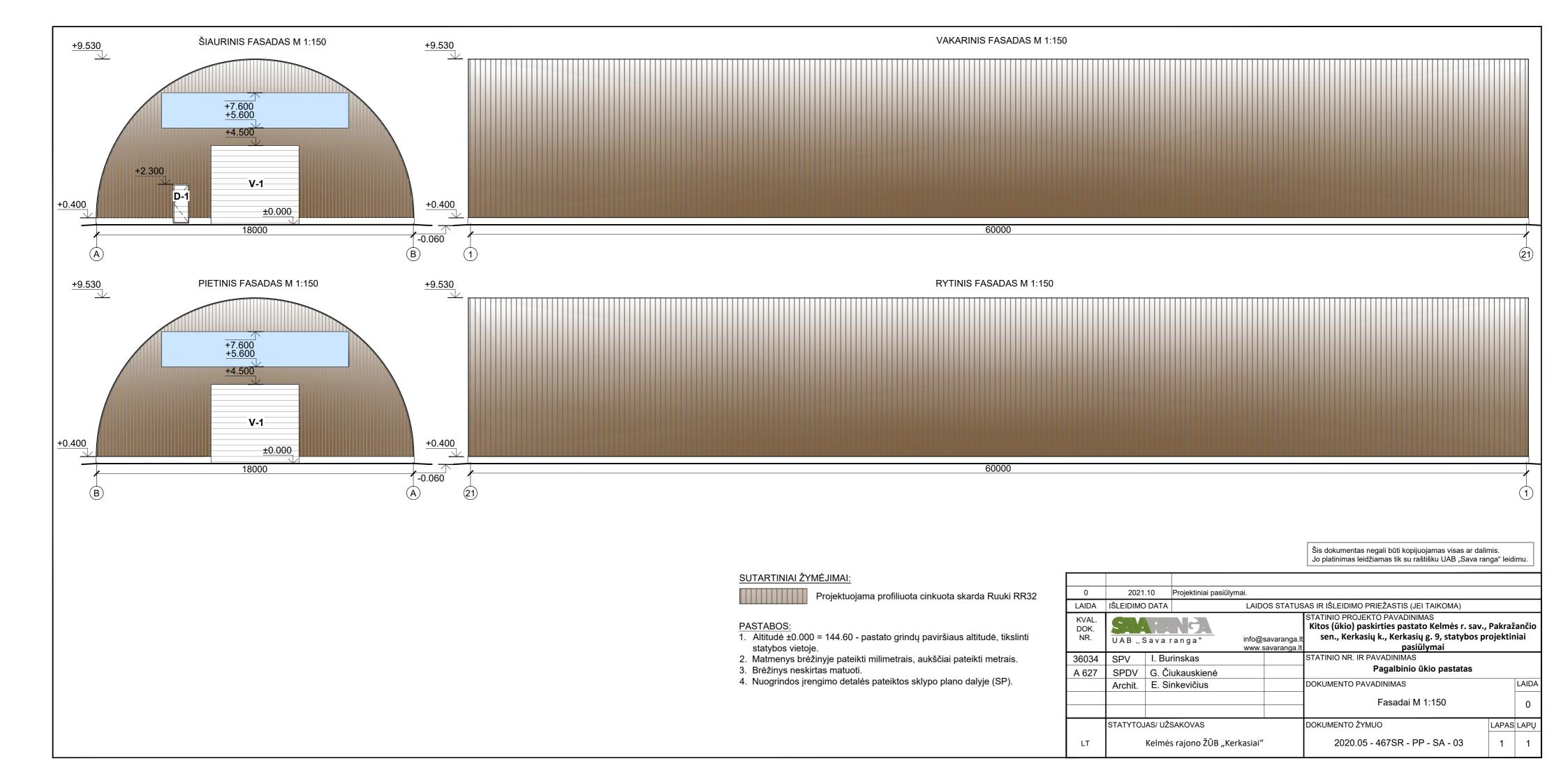
0	2021.	.10	Projektiniai pasiūlyma	ai.				
LAIDA	IŠLEIDIMO	DATA		LAIDO	S STATUS	AS IR IŠLEIDIMO PRIEŽASTIS (JEI TAIKOMA)		
KVAL. DOK. NR.	UAB "Savaranga" info@savar.			·-· ·				
36034	SPV	I. Bur	inskas			STATINIO NR. IR PAVADINIMAS		
A 627	SPDV	G. Či	ukauskienė			Pagalbinio ūkio pastatas		
	Archit.	E. Sii	nkevičius			DOKUMENTO PAVADINIMAS		LAIDA
						Aukšto planas M 1:150		0
	STATYTOJ	AS/ UŽS	SAKOVAS			DOKUMENTO ŽYMUO	LAPAS	LAPŲ
LT	Kelmės rajono ŽŪB "Kerkasiai"					2020.05 - 467SR - PP - SA - 01	1	1




<u>PASTABOS:</u>1. Altitudė ±0.000 = 144.60 - pastato grindų paviršiaus altitudė, tikslinti statybos vietoje.

- 2. Matmenys brėžinyje pateikti milimetrais, aukščiai pateikti metrais.
- 3. Brėžinys neskirtas matuoti.
- 4. Nuogrindos įrengimo detalės pateiktos sklypo plano dalyje (SP).

0	2021	.10	Projektiniai pasiūlymai	i.				
LAIDA	IŠLEIDIMO	DATA		LAIDOS STAT	JSAS IR IŠLEIDIMO PRIEŽASTIS (JEI TAIKOMA)			
KVAL. DOK. NR.	10.12 ,, 0			info@savaranga www.savaranga				
36034	SPV	I. Bu	rinskas		STATINIO NR. IR PAVADINIMAS			
A 627	SPDV	G. Či	ukauskienė		Pagalbinio ūkio pastatas			
	Archit.	E. Si	nkevičius		DOKUMENTO PAVADINIMAS LAIDA			
					Pjūvis 1-1 M 1:75 0			
	STATYTO	JAS/ UŽ	SAKOVAS		DOKUMENTO ŽYMUO LAPAS LAPŲ			
LT		Kelmė	s rajono ŽŪB "Kerka	asiai"	2020.05 - 467SR - PP - SA - 02 1 1			
					Formatas A3			





Šis dokumentas negali būti kopijuojamas visas ar dalimis. Jo platinimas leidžiamas tik su raštišku UAB "Sava ranga" leidimu.

0	202	21.10	Projektiniai pasiū	lymai.				
LAIDA	IŠLEIDIN	MO DATA		LAIDOS S	STATUSAS IR IŠLEIDIMO PRIEŽASTIS (JEI TAIKOMA)			
KVAL. PATV. DOK. NR	UAB "Savaranga" info@savaranga.li www.savaranga.lt							
36034	SPV	I. Burinsk	as		BRĖŽINIO PAVADINIMAS		LAIDA	
A 627	SPDV Archit.	G. Čiukau E. Sinkev			- Vizualizacijos		0	
	STATYTOJ		/icius		ŽYMUO	LAPAS	LADII	
LT	Kėdainių rajono Okainių ŽŪB				2021.05 - 467SR - PP - SA - 04	1	LAPŲ 1	